

Cartes

Carte 1 : Situation géographique du site Natura 2000 de la Plaine des Varennes

Carte 2 : Contexte topographique du site Natura 2000 de la Plaine des Varennes

Cartes 3-1 à 3-9 : Périmètre du site Natura 2000 de la Plaine des Varennes

Carte 4 : Les ZNIEFF sur le site Natura 2000 de la Plaine des Varennes

Carte 5 : Les autres zonages Natura 2000 à proximité du site Natura 2000 de la Plaine des Varennes

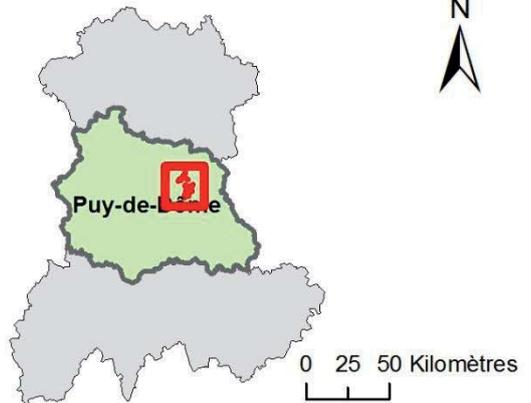
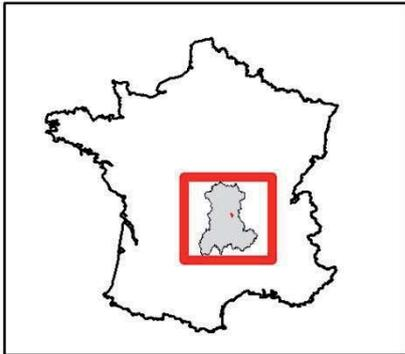
Carte 6 : Périmètre des SAGE Dore et Allier Aval

Carte 7 : Périmètre de l'APPB des Etangs de la Molière

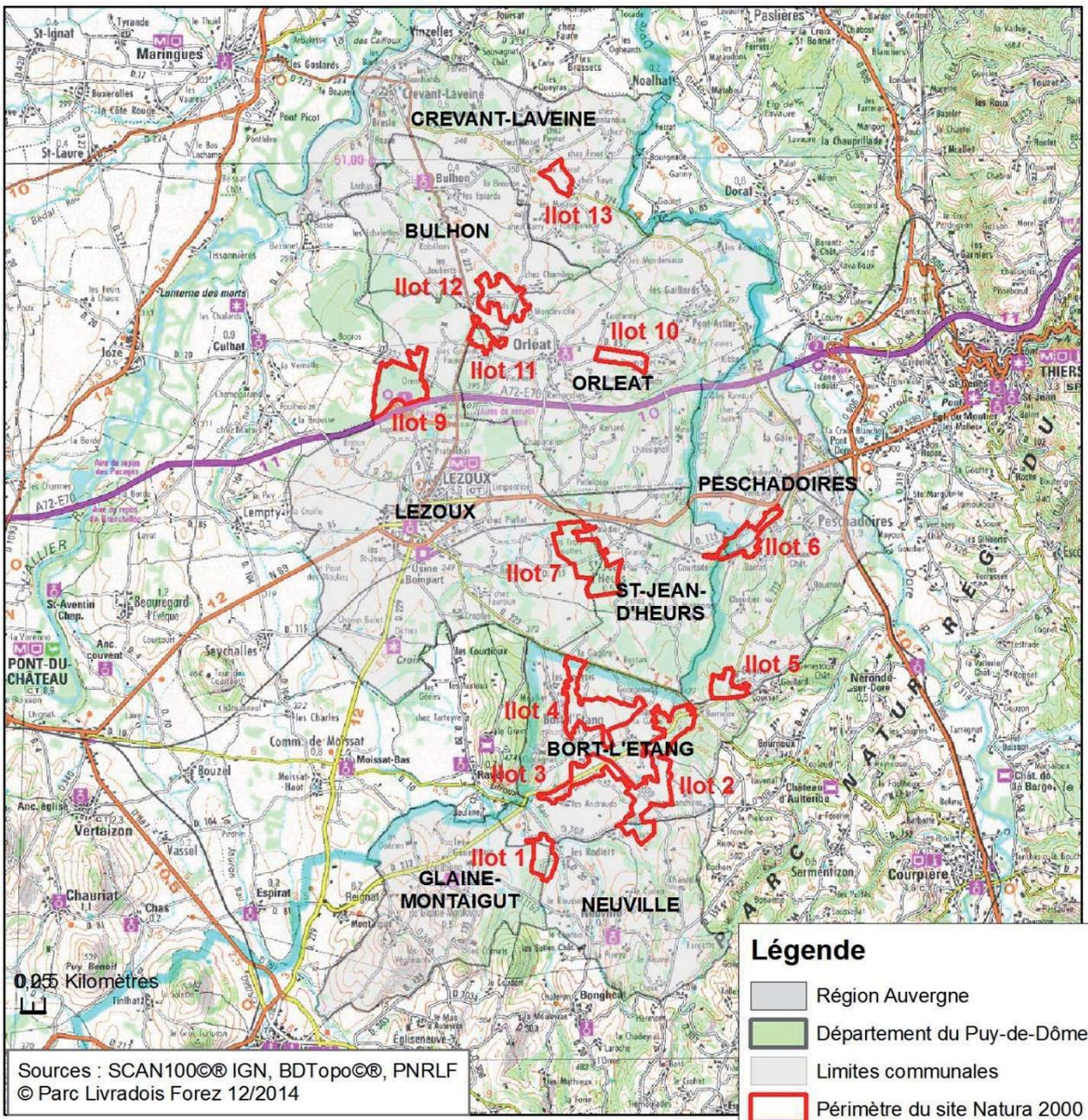
Cartes 8-1 à 8-12 : Localisation des habitats et des espèces d'intérêt communautaire



Carte 1: Situation géographique du site Natura 2000 de la Plaine des Varennes

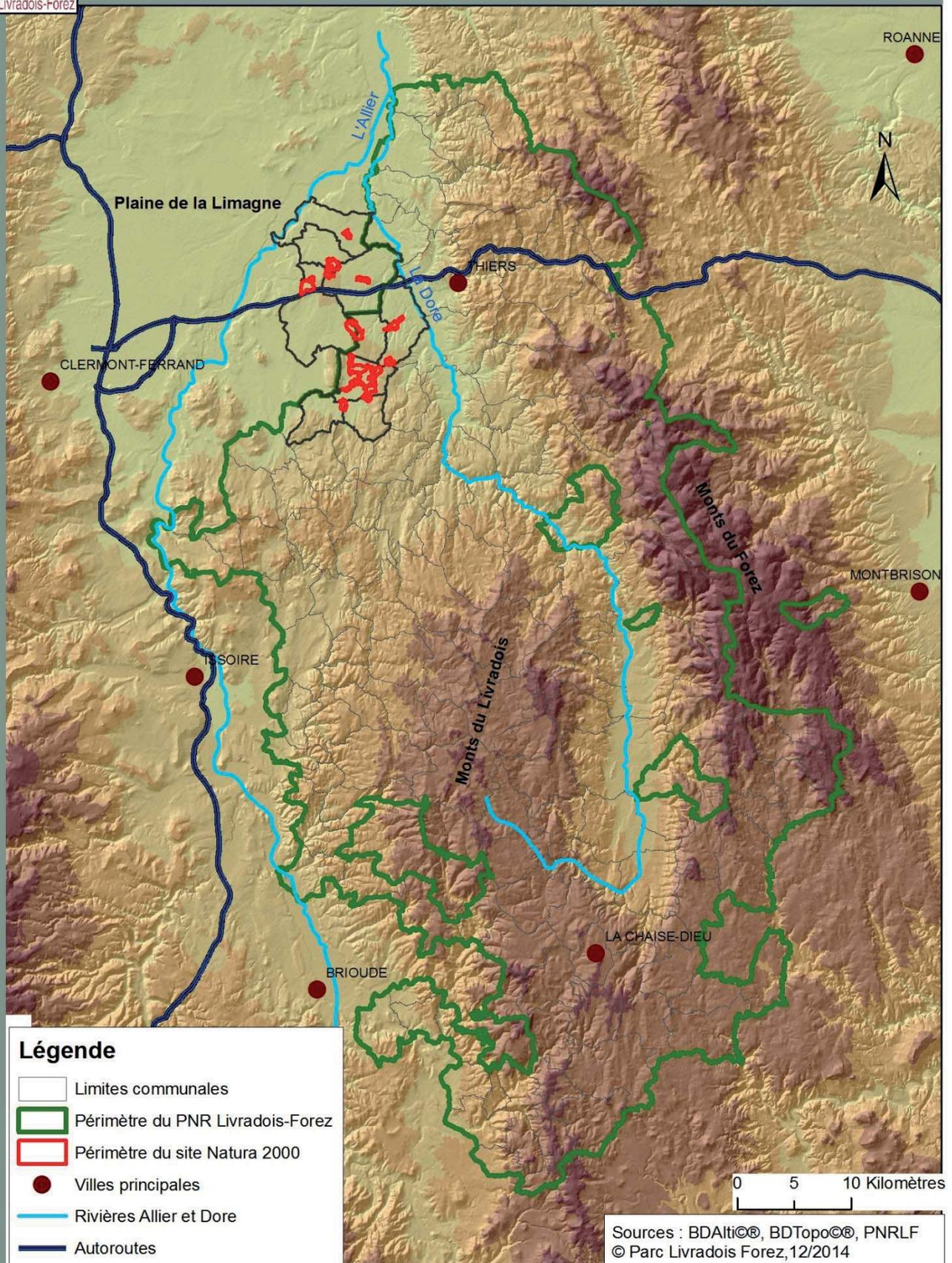


0 25 50 Kilomètres

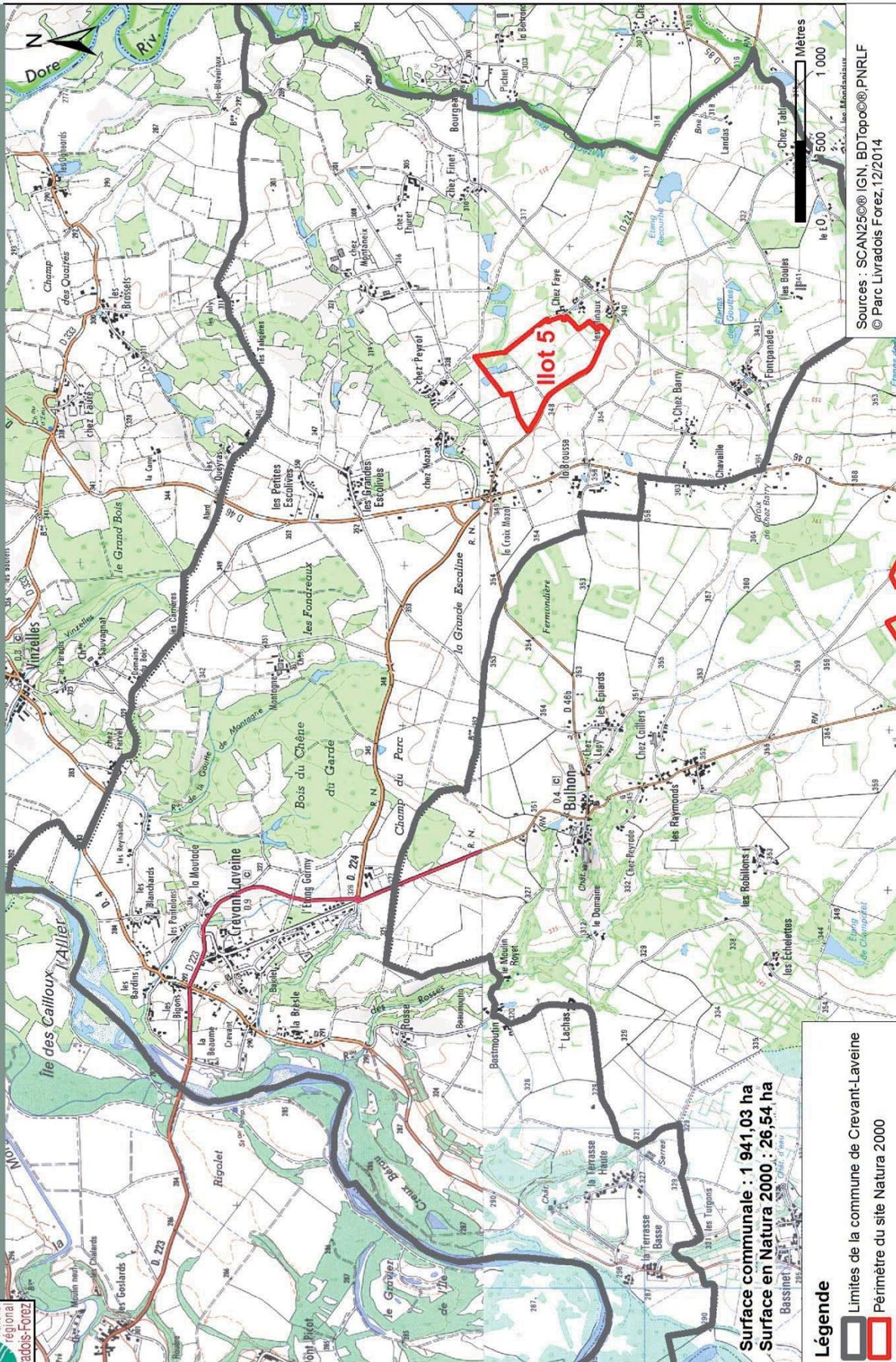




Carte 2 : Contexte topographique du site Natura 2000 de la Plaine des Varennes



Carte 3-1 : Périmètre du site Natura 2000 de la Plaine des Varennes Commune de Crevant-Laveine



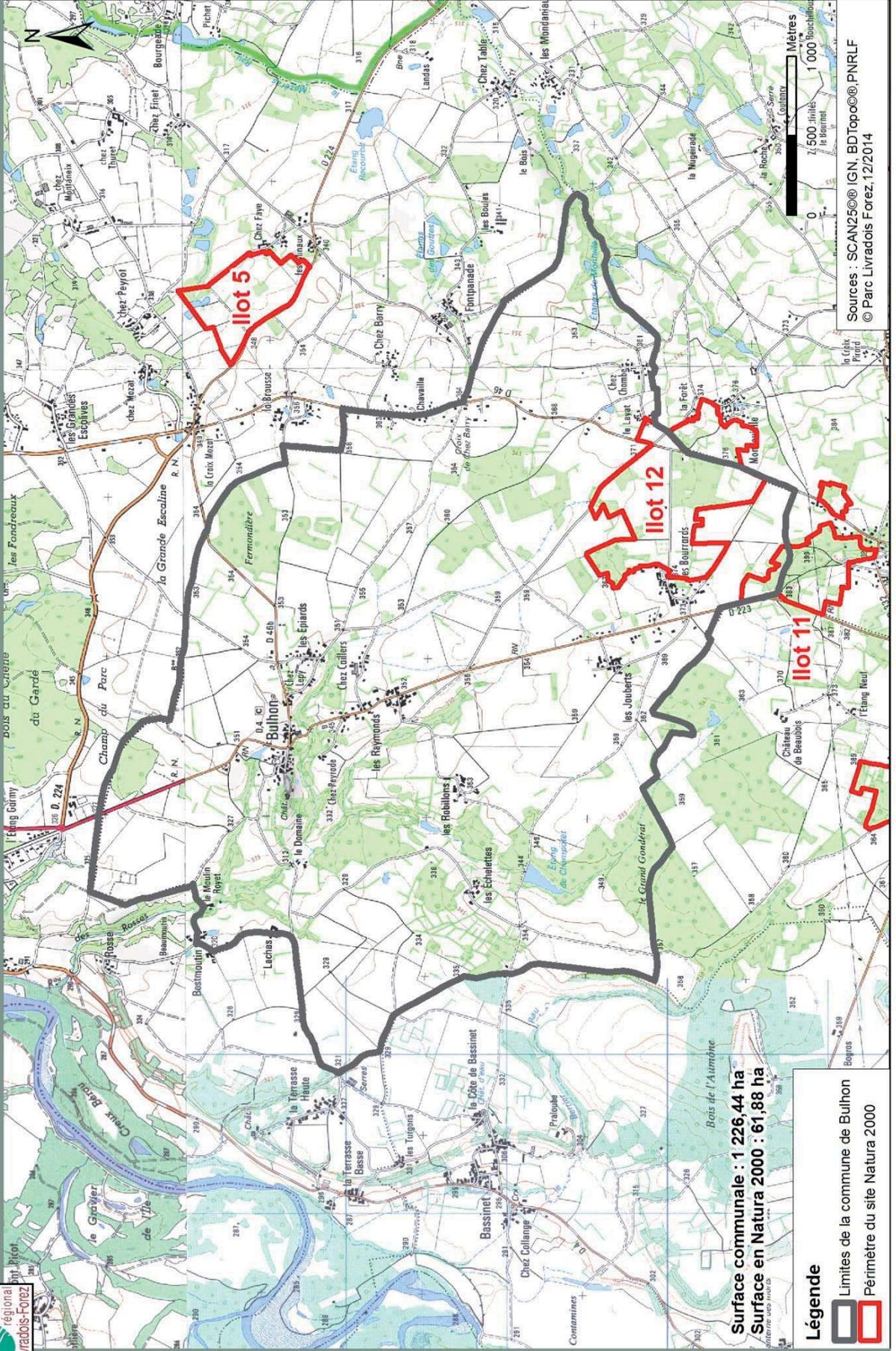
Surface communale : 1 941,03 ha
Surface en Natura 2000 : 26,54 ha

Légende

- ▭ Limites de la commune de Crevant-Laveine
- ▭ Périmètre du site Natura 2000

Sources : SCAN25© IGN, BDTopo© PNRFL
© Parc Livradois Forez, 12/2014

Carte 3-2 : Périmètre du site Natura 2000 de la Plaine des Varennes Commune de Bulhon



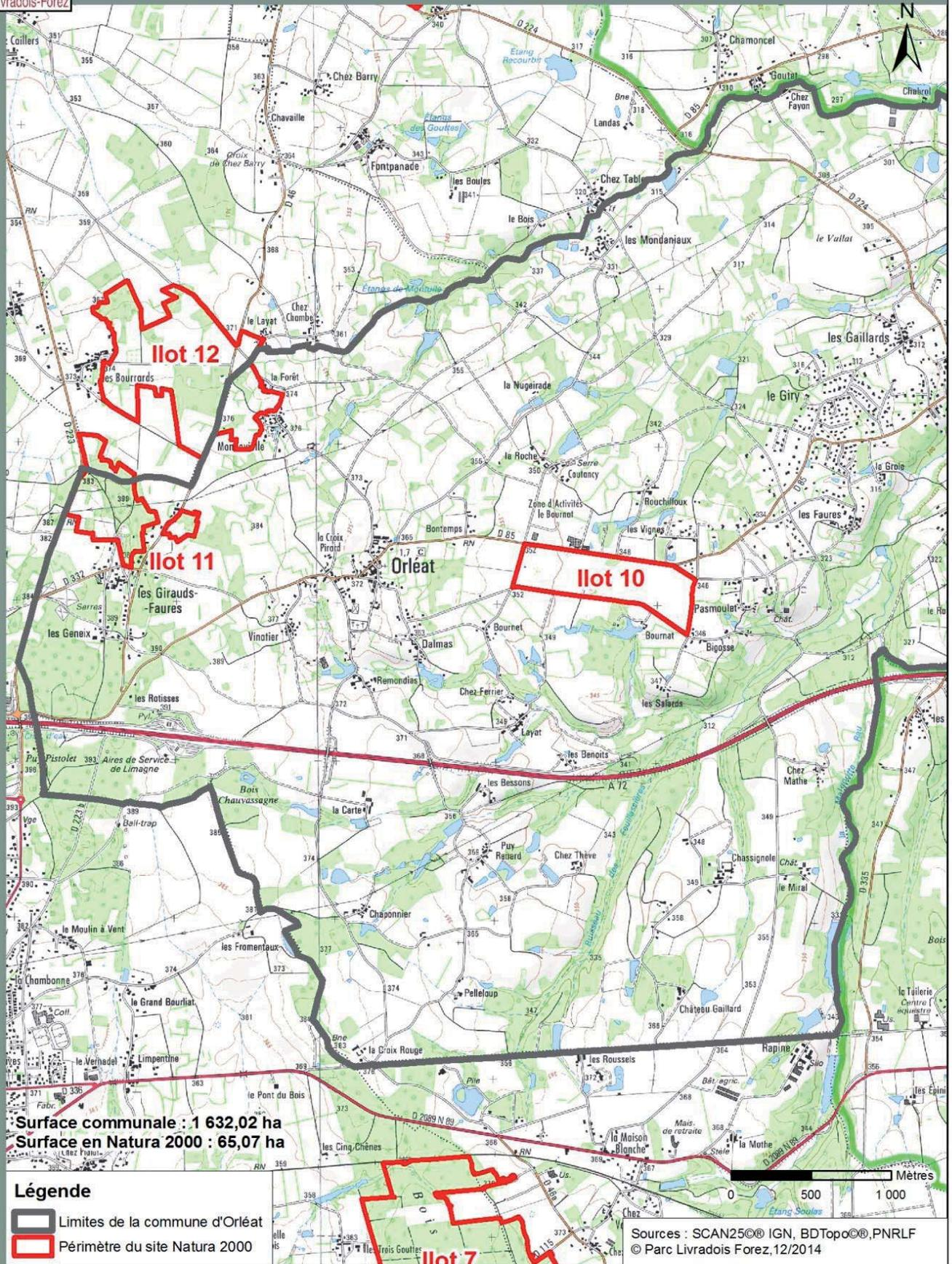
Surface communale : 1 226,44 ha
Surface en Natura 2000 : 61,88 ha

- Légende**
- ▭ Limites de la commune de Bulhon
 - ▭ Périmètre du site Natura 2000

Sources : SCAN25© IGN, BDTopo©,PNRLF
© Parc Livradois Forez,12/2014

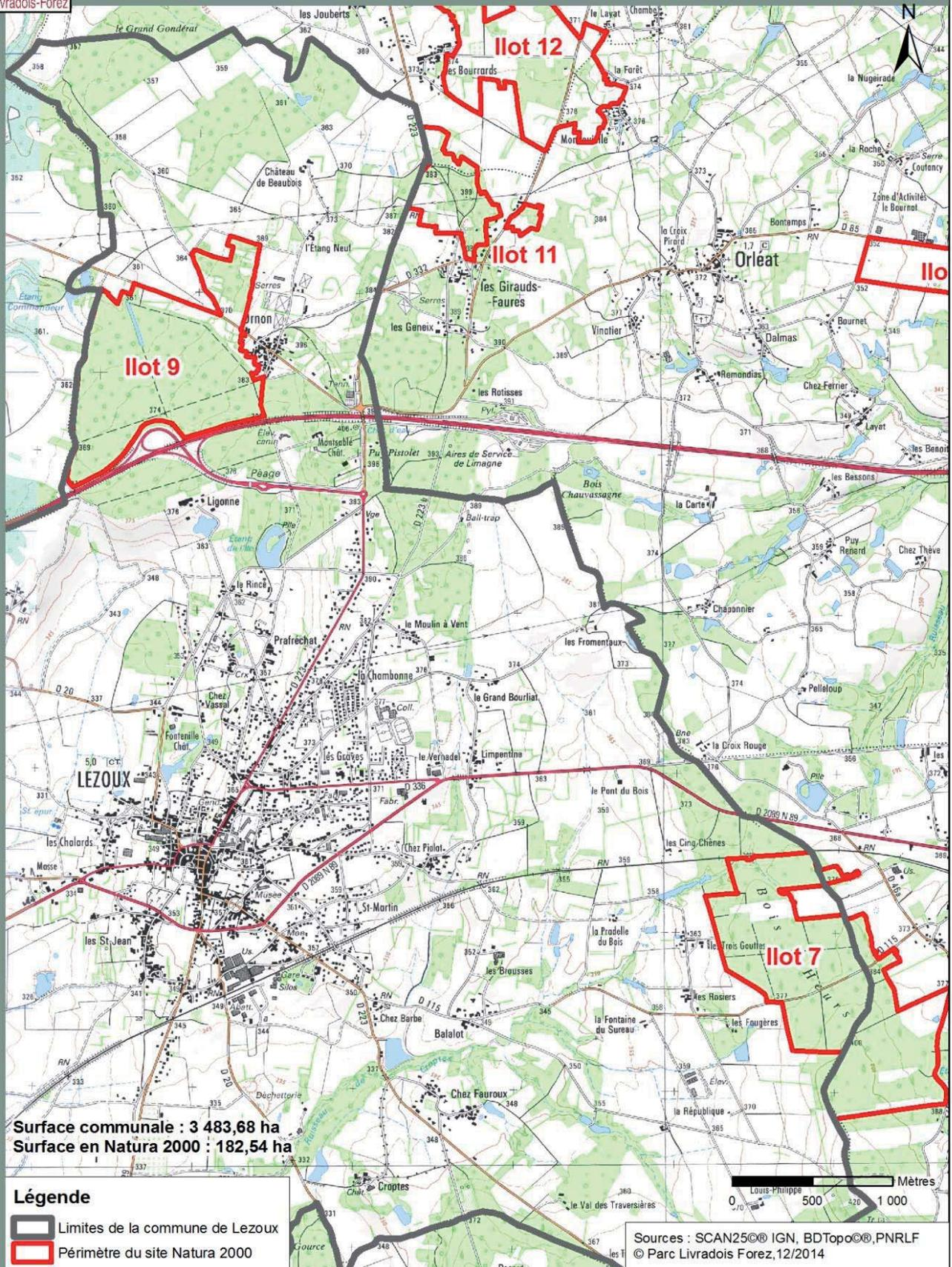


Carte 3-3 : Périmètre du site Natura 2000 de la Plaine des Varennes Commune d'Orléat



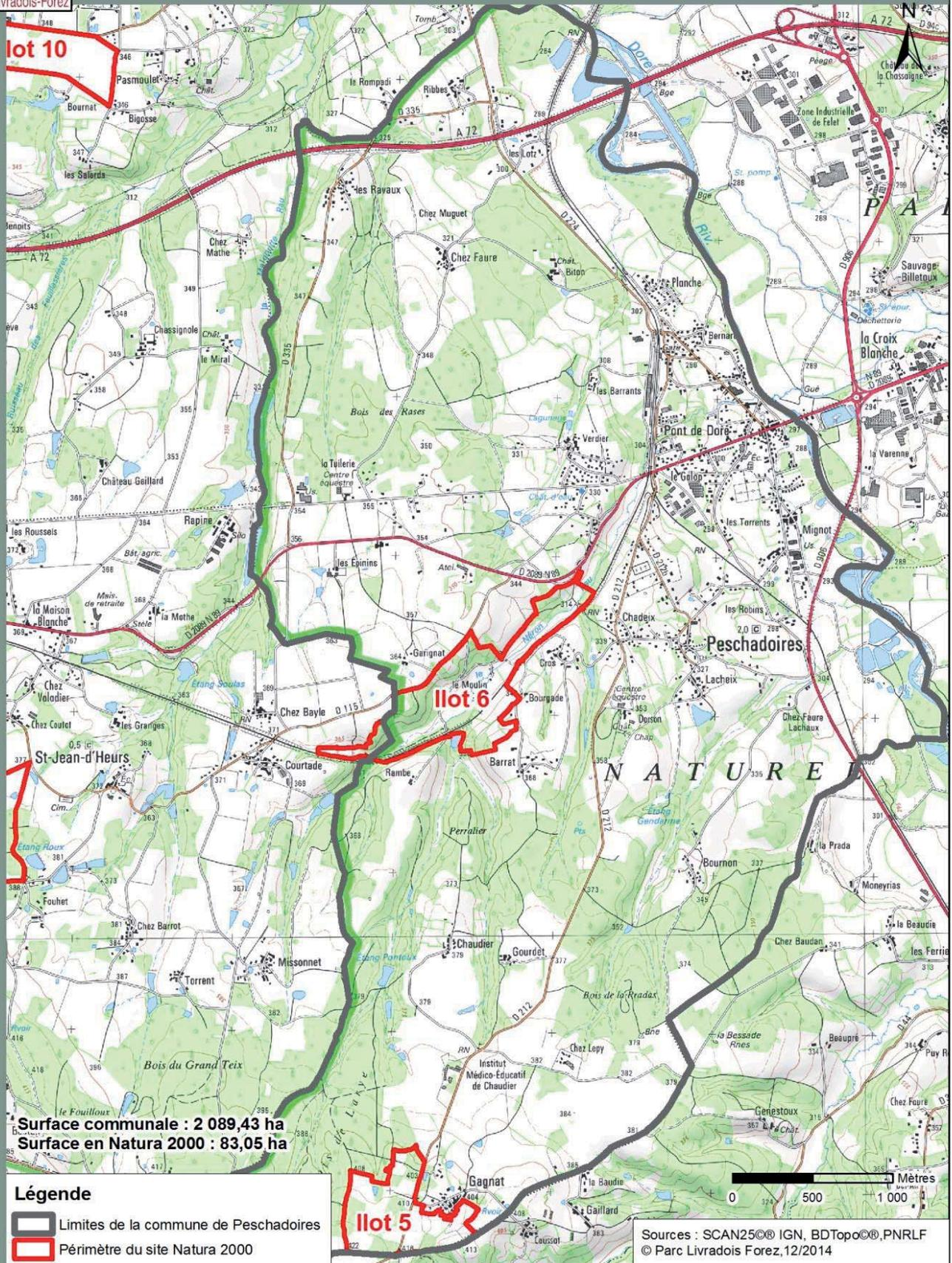


Carte 3-4 : Périmètre du site Natura 2000 de la Plaine des Varennes Commune de Lezoux

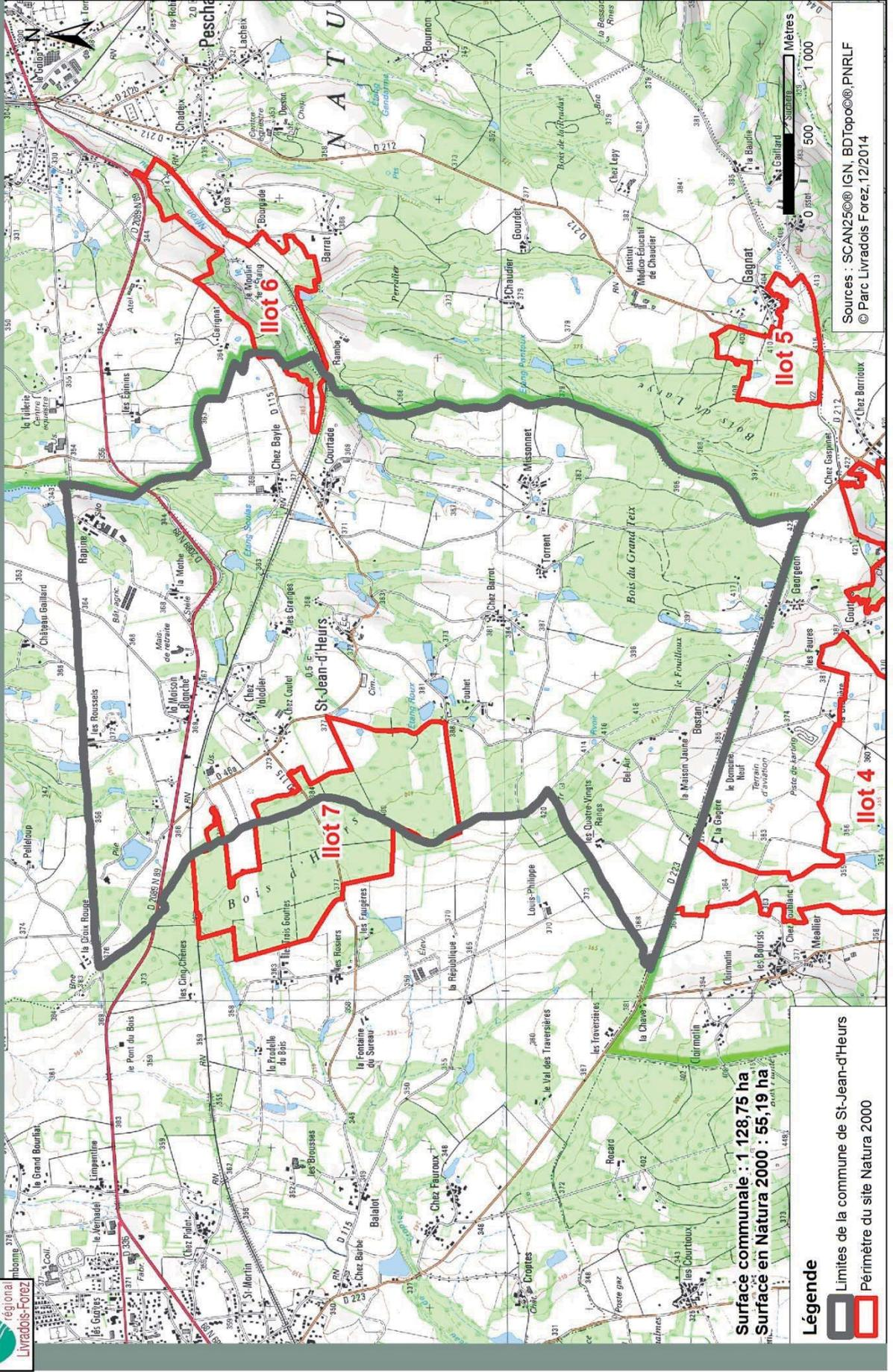




Carte 3-5 : Périmètre du site Natura 2000 de la Plaine des Varennes Commune de Peschadoires



Carte 3-6 : Périmètre du site Natura 2000 de la Plaine des Varennes Commune de Saint-Jean-d'Heurs



Surface communale : 1 128,75 ha
Surface en Natura 2000 : 55,19 ha

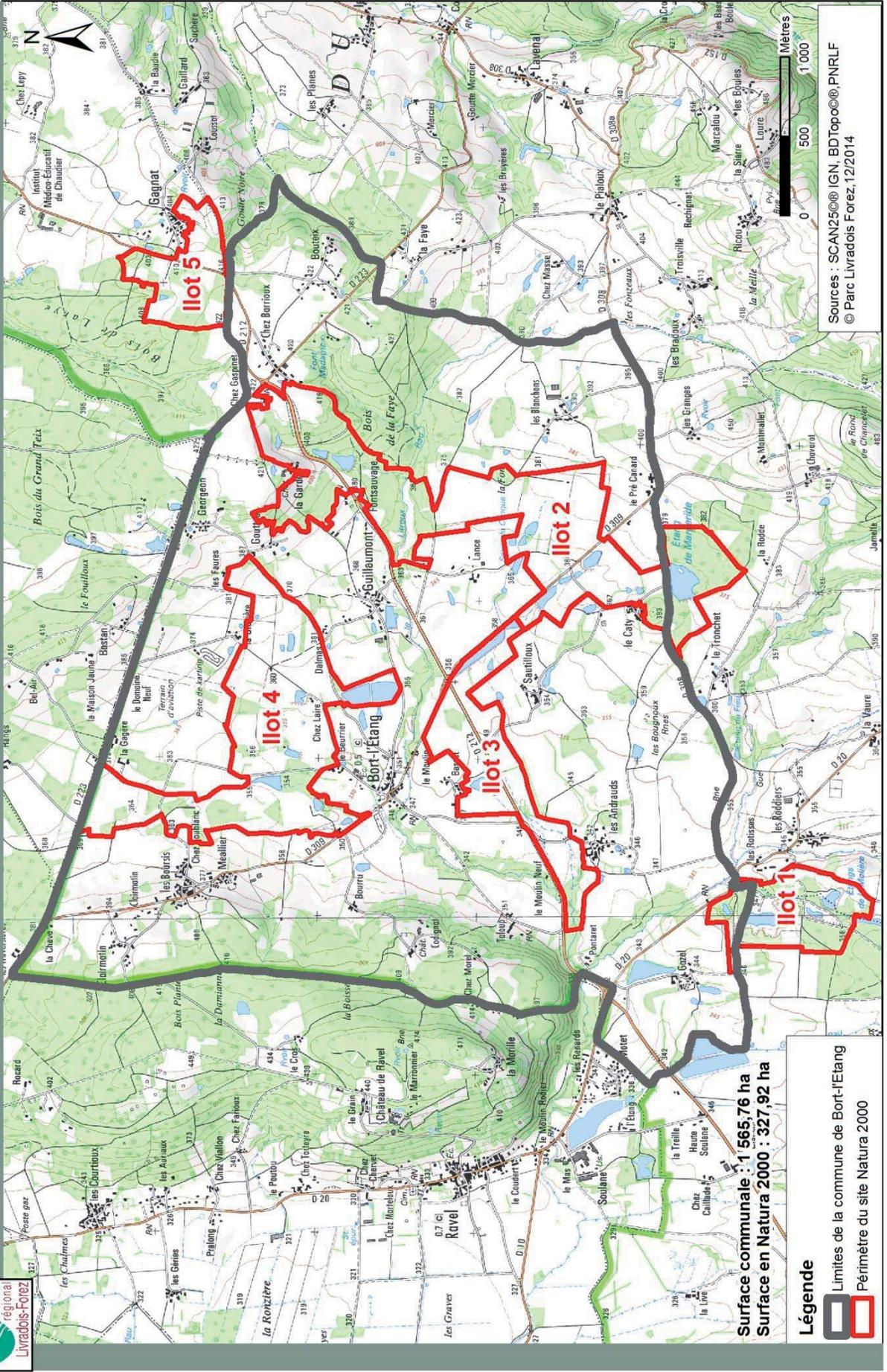
Légende

-  Limites de la commune de Saint-Jean-d'Heurs
-  Périmètre du site Natura 2000

Sources : SCAN25© IGN, BDTopo©, PNRLF
© Parc Livradois Forez, 12/2014



Carte 3-7 : Périmètre du site Natura 2000 de la Plaine des Varennes Commune de Bort-l'Étang



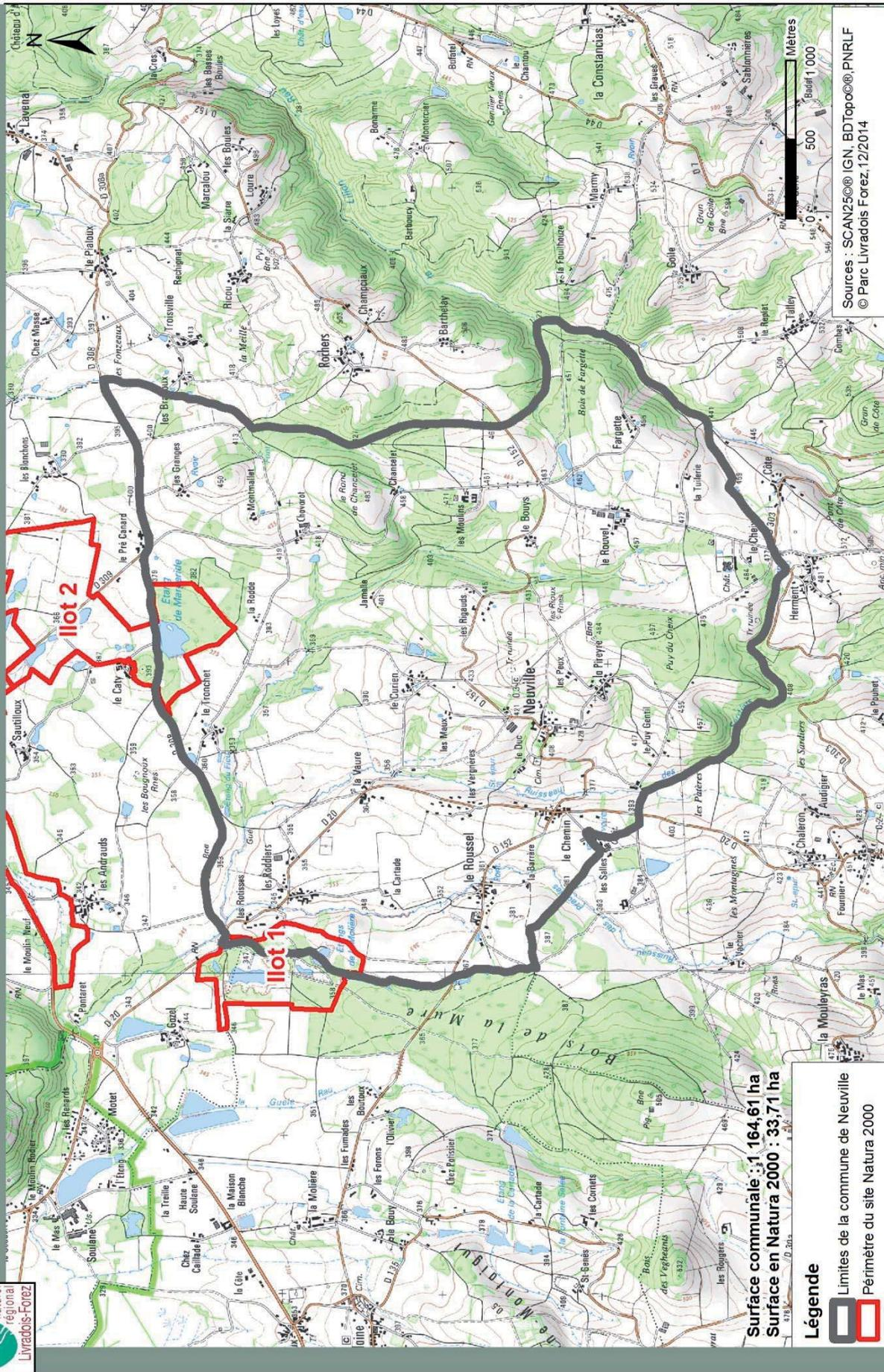
Surface communale : 1 565,76 ha
Surface en Natura 2000 : 327,92 ha

Légende

- Limites de la commune de Bort-l'Étang
- Périmètre du site Natura 2000

Sources : SCAN25© IGN, BDTopo© PNRLF
© Parc Livradois Forez, 12/2014

Carte 3-8 : Périmètre du site Natura 2000 de la Plaine des Varennes Commune de Neuville



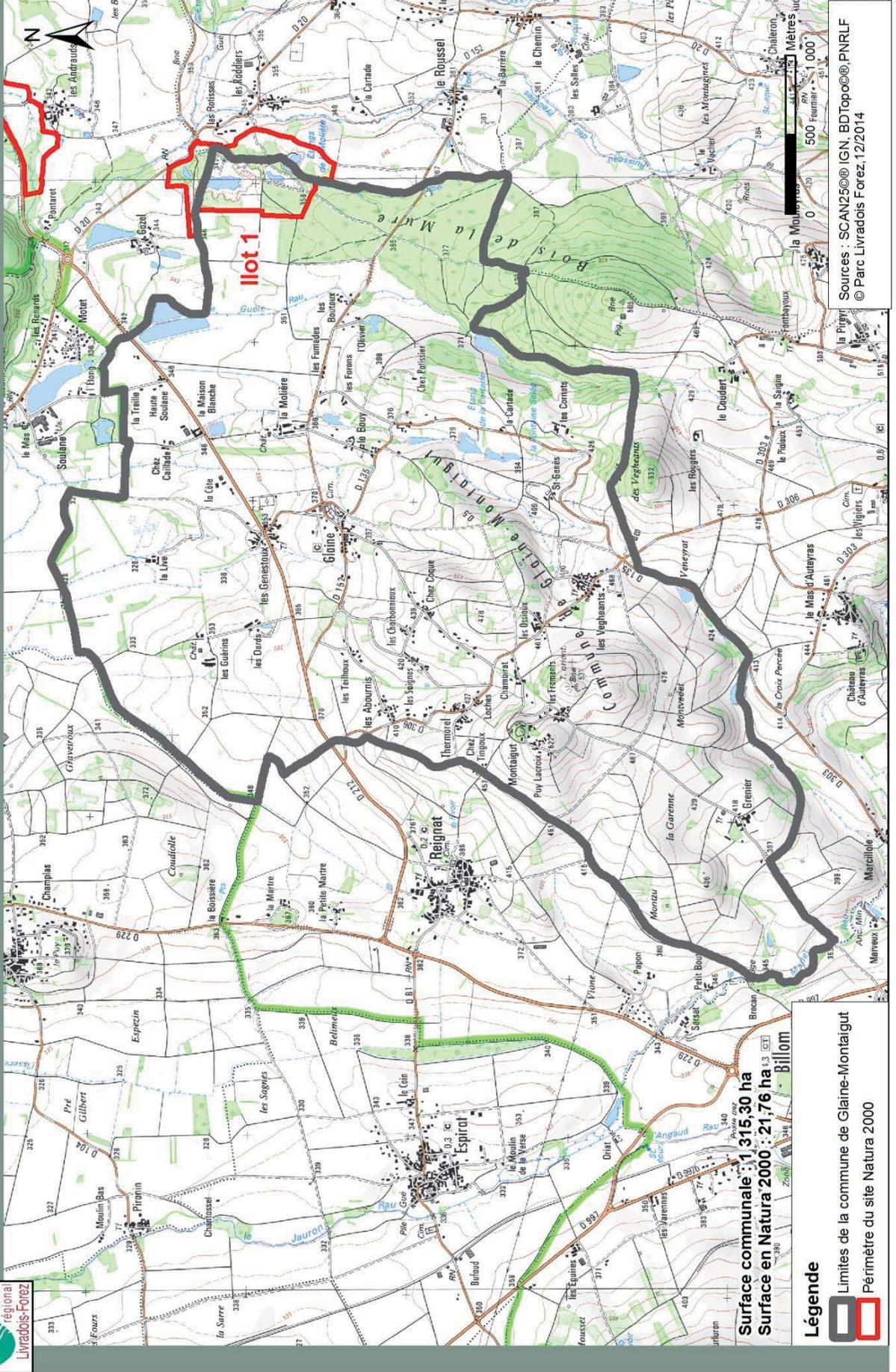
Surface communale : 1 164,61 ha
Surface en Natura 2000 : 33,71 ha

Légende
■ Limites de la commune de Neuville
■ Périmètre du site Natura 2000

Sources : SCAN250© IGN, BDTopo©PNRIF
© Parc Livradois Forez, 12/2014



Carte 3-9 : Périmètre du site Natura 2000 de la Plaine des Varennes Commune de Glaine-Montaigut



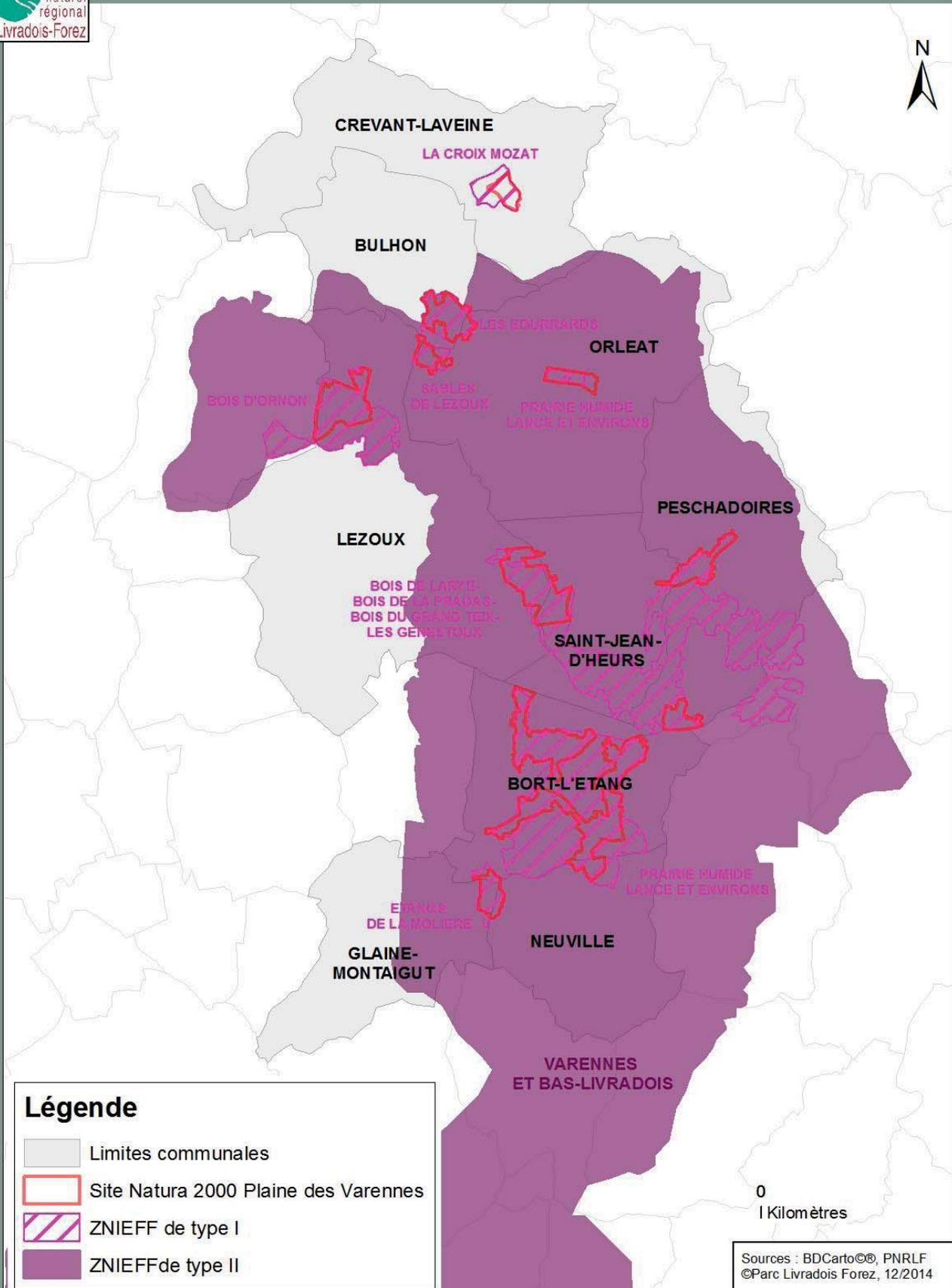
Surface communale : 1 315,30 ha
Surface en Natura 2000 : 21,76 ha


Légende
■ Limites de la commune de Glaine-Montaigut
■ Périmètre du site Natura 2000

Sources : SCAN2500 IGN, BDTopo©,PNRLF
© Parc Livradois Forez, 12/2014

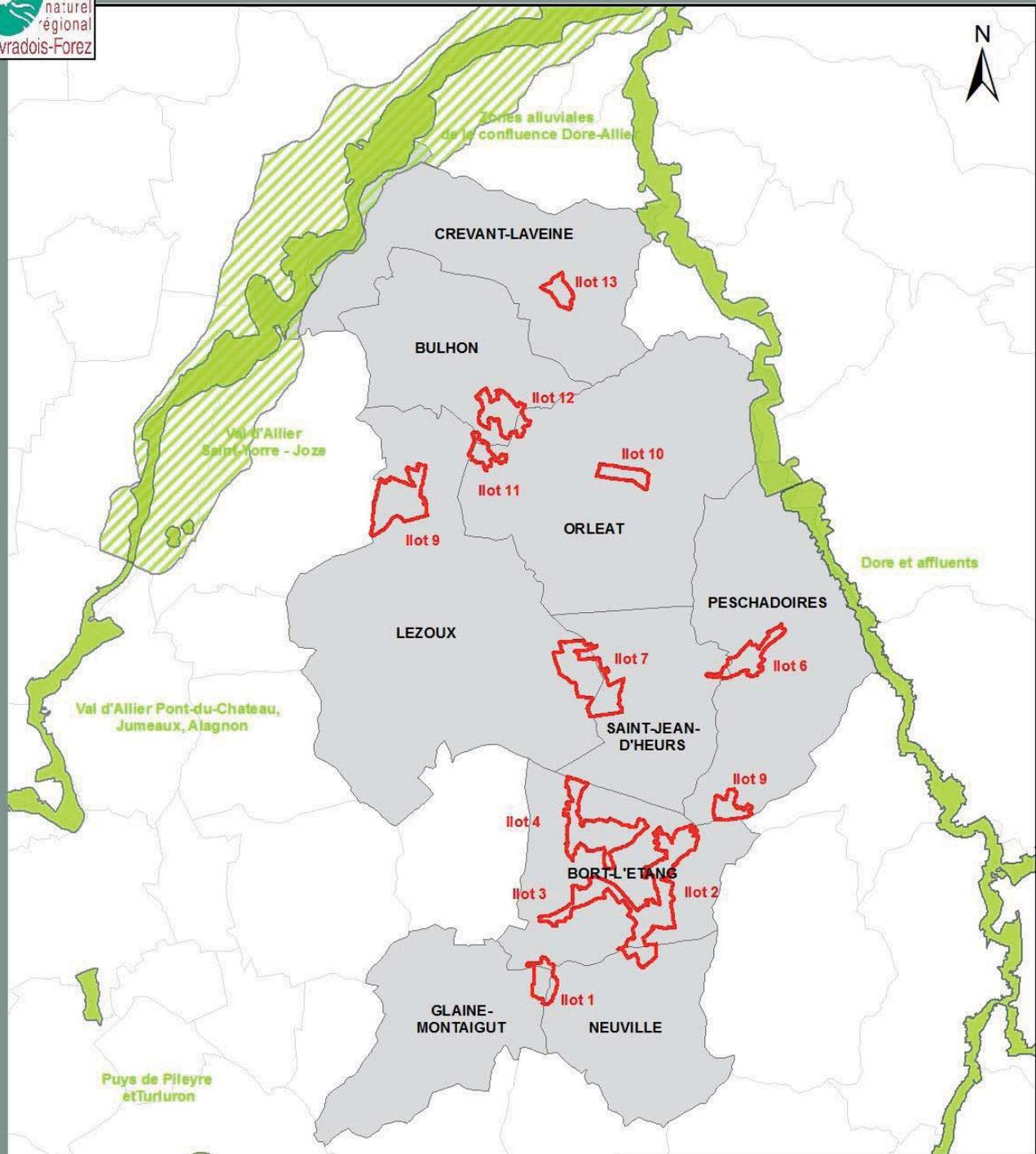


Carte 4 : Les ZNIEFF sur le site Natura 2000 de la Plaine des Varennes





Carte 5 : Les autres zonages Natura 2000 à proximité du site Natura 2000 de la Plaine des Varennes



Légende

- Limites communales
- Périmètre du site Natura 2000
- Périmètre des sites Natura 2000 voisins
- Sites Directive Habitats
- Sites Directive Oiseaux

Sources : BDCarto©®, PNRLF
©Parc Livradois Forez, 12/2014



Carte 6 : Périmètres des SAGE Dore et Allier Aval

